





PREGLEDNA KARTA OPASNOSTI OD POPLAVA PO VJEROJATNOSTI POJAVLJIVANJA



PLAN UPRAVLJANJA VODNIM
PODRUČJIMA 2016. – 2021.

TUMAČ OZNAKA




OBUHVAT POPLAVE:

-  mala vjerojatnost pojavljivanja
-  srednja vjerojatnost pojavljivanja
-  velika vjerojatnost pojavljivanja
-  vodene površine

PODRUČJA S POTENCIJALNO ZNAČAJNIM RIZICIMA OD POPLAVA:

-  granica PPZRP
-  područje izvan PPZRP

OSTALI PODACI:

-  državna granica
-  granica vodnih područja
-  topografska karta 1:25.000

IZVORI PODATAKA:

Poplavne površine: Hrvatske vode
Hidrološki podaci: Državni hidrometeorološki zavod
Topografske karte: Državna geodetska uprava

POLOŽAJ KARTE

